

**A Willing Contribution**  
to  
**Flora Hellenica**  
Field records 2015



by Rita & Eckhard Willing  
Compiled July 2015

Published by BGBM Press  
Botanic Garden and Botanical Museum Berlin-Dahlem  
Freie Universität Berlin

© 2018 Eckhard & Rita Willing

ISBN 978-3-946292-21-0

doi: <https://doi.org/10.3372/wfr2015>

Published online on 16 February 2018 by the Botanic Garden and Botanical Museum Berlin,  
Freie Universität Berlin – [www.bgbm.org](http://www.bgbm.org)

The Botanic Garden and Botanical Museum Berlin as publisher reserves the right not to be responsible for the topicality, correctness, completeness or quality of the information provided.

The information provided is based on material identified by the authors. The entire collections are preserved in the Herbarium of the Botanic Garden and Botanical Museum Berlin, where the determinations can be reassessed.

Citation:

Willing R. & Willing E. 2018: A Willing contribution to Flora hellenica. Field records 2015. – Berlin: Botanic Garden and Botanical Museum Berlin. doi: <https://doi.org/10.3372/wfr2015>

Address of the authors:

Rita and Eckhard Willing  
Augustenhof 14  
D-06842 Dessau-Roßlau  
Germany  
[eisenwill@gmx.net](mailto:eisenwill@gmx.net)  
[www.willing-botanik.de](http://www.willing-botanik.de)

Cover image: *Pedicularis friderici-augusti*, Drama, Falakron, 41°18'29"N, 24°02'58"E,  
26.05.2015, photograph by E. Willing.

## 1. Einführung

Zu einer Reise nach Thrakien hatte uns besonders Herr A.Strid, Kopenhagen angeregt, da besonders die Nomi Rodopi und Xanthi in der Zentral-Datenbank der Flora Hellenica stark unterrepräsentiert seien. Wir hatten uns dieses Gebiet selber schon lange vorgenommen, ließen uns aber immer wieder durch die lange Anreise von Igoumenitsa abschrecken. Die Autobahn Egnatia hat diesen Schrecken genommen; sie ist gut ausgebaut, absolut leer, die Maut, die von den Griechen nur widerwillig eingezogen wird, beträgt von Igoumenitsa bis Komotini nur etwa 10 €.

Dass Thrakien als botanisch schlecht untersucht gilt, ließ uns vermuten, dass es botanisch wenig ergiebig (viel Landwirtschaft) und artenarm sein könnte. Wir waren deshalb vom Artenreichtum und von den abwechslungsreichen Biotopen überaus überrascht.

Wir erreichten Igoumenitsa am 19.April, fuhren bis Panorama bei Thessaloniki und kartierten 7 Tage das Gebiet östlich-südöstlich von Thessaloniki und in der nördlichen Chalkidiki. Hier hatten wir in früheren Jahren einige Quadranten angerissen, aber nicht auskartiert. Danach bezogen wir für 10 Tage Quartier in Komotini, Präfektur Rodopi. Die Präfektur erwies sich nicht nur im Hügel- und Bergland, sondern auch in der Ebene südlich von Komotini als ausgesprochen interessant und pflanzenreich.

Danach wechselten wir nach Xanthi und bezogen ein Hotel in Semeli (12 km westlich von Xanthi) in einem fast völlig verfallenen Dorf, in dem lediglich die Moschee mit Minarett intakt zu sein schien. Das Hotel selber war nur über einen Feldweg zu erreichen, erwies sich aber in den folgenden 12 Tagen als idealer Ausgangspunkt für Exkursionen ins Bergland nordwestlich bis nordöstlich von Xanthi, in die Ebene bis zum Meer und in die östlichen Teile von Kavala. Optische Höhepunkte waren sicherlich *Tulipa rhodopea*, *Paeonia* und *Fritillaria*, doch war die gesamte Flora so abwechslungsreich und interessant, dass wir deutlich länger als geplant blieben.

Nach Xanthi wechselten wir nach Paranesti, um in die Wälder der Rhodopen zu fahren. Dieses Gebiet war allerdings durch Überweidung mit Rindern bis zur floristischen Unkenntlichkeit verändert. Lediglich dort, wo die Rinderbeweidung schwächer vertreten war, zeigte sich der Reichtum der Landschaft und ihrer Flora.

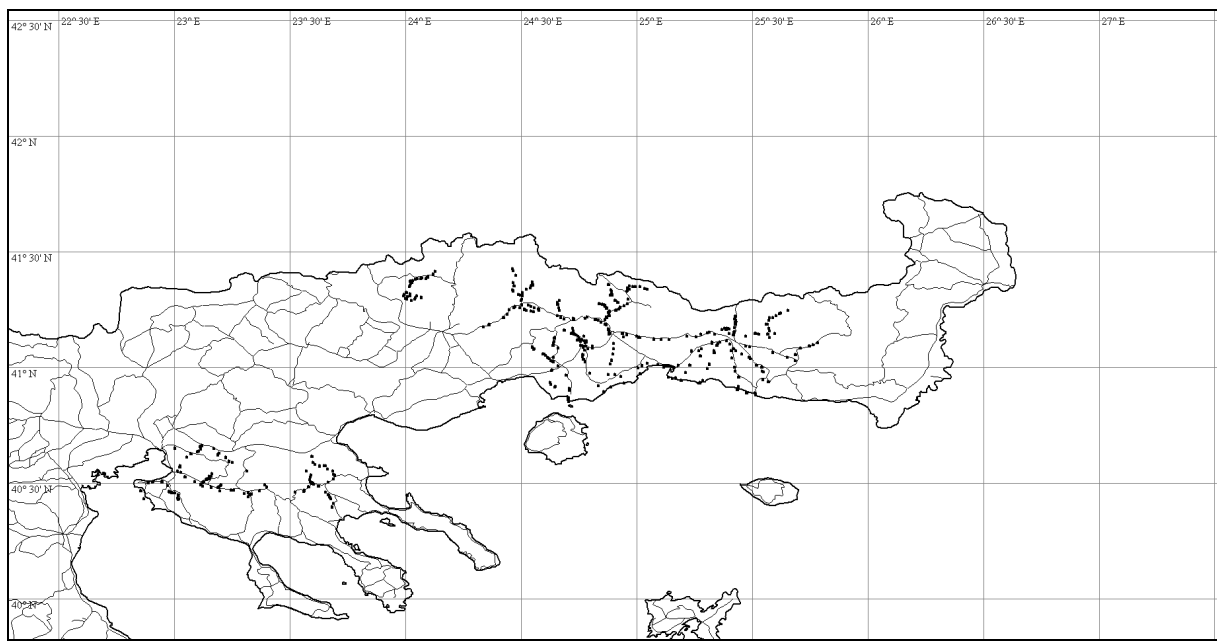
Extrem artenreich war das Hügelland westlich von Paranesti, in dem felsige Krautfluren, Laubwälder und landwirtschaftliche Flächen abwechselten. Die letzten drei Tage galten der floristischen Lust. Von einem besonders empfehlenswerten "Blockhütten"-Hotel in bzw. bei Volakas erkundeten wir den Falakron und das Hügelland nördlich davon. Der Falakron zeigte sich von der allerbesten Seite, aber die Hügel nördlich davon waren dem Bergmassiv mindestens ebenbürtig.

Die Rückfahrt von Volakas nach Süden zur Autobahn, übrigens mit dem einzigen richtigen Regen in sechs Wochen, zeigte, dass das stark landwirtschaftlich genutzte Hügelland ausgesprochen artenreich ist und unbedingt genauer untersucht werden sollte. Da noch etwas Zeit übrig war und das Wetter westlich von Veria deutlich besser wurde, haben wir westlich von Grevena und nordöstlich von Metsovo kurze Stopps eingelegt, um ausgewählte Pflanzen zu fotografieren und lediglich diese Arten zu herbarisieren.

Wie im vergangenen Jahr haben wir noch konsequenter Pflanzen fotografiert. Leider waren wir nicht immer konsequent genug, so dass für einige interessante Pflanzen keine Fotos vorliegen. Für alle fotografierten Arten gibt es vom Fundort Herbarbelege. Ausgewählte Bilder haben wir im Kapitel 3 eingefügt. Weiteres Bildmaterial, allerdings nicht das Gesamte, ist auf der Homepage [www.willing-botanik.de](http://www.willing-botanik.de) einzusehen. Bei Bedarf, vor allem für wissenschaftliche Zwecke, sind wir natürlich bereit Originalbilder im jpg-Format oder komprimiert für Dokumente abzugeben.

Insgesamt haben wir 11882 Pflanzen, bzw. xxx Arten an 411 Fundstellen gesammelt.

Unsere Reiseroute und die bearbeiteten Fundstellen zeigt Fig.1:



Auch diese Sammelreise einschließlich der Aufarbeitung der gesammelten Pflanzen wurde ohne Unterstützung von uns selbst finanziert.



## 2. Fundorte

Fundortdaten	Fundort-Kürzel	Nummern Herbarbelege
GR, Thessaloniki, Pefka 19.04.2015 Krautiger Hang 253 m Thes 166 LF 60.91.38 40°38'59"N / 23°00'10"E	Thes 166	253.523 - 253.554
GR, Thessaloniki, Asvestochori 19.04.2015 Wacholder-Q.coccifera-Gebüsch-Hang, 250 m Thes 167 FK 79.59.32 40°37'30"N / 23°04'24"E	Thes 167	253.555 - 253.589
GR, Thessaloniki, Panorama 19.04.2015 Felsiger Kiefernwald, 250 m Thes 168 FK 79.37.96 40°36'41"N / 23°03'21"E	Thes 168	253.590 - 253.596
GR, Thessaloniki, Panorama 20.04.2015 Felsige Krautfluren, Quercus coccifera-Geb., 244 m Thes 169 FK 79.13.45 40°34'30"N / 23°01'33"E	Thes 169	253.597 - 253.643
GR, Thessaloniki, Panorama 20.04.2015 Krautige Straßenböschung, 169 m Thes 170 FK 79.12.37 40°34'03"N / 23°01'29"E	Thes 170	253.644 - 253.688



GR, Thessaloniki, Thermi 20.04.2015 Ruderalfluren, 58 m Thes 171 FK 79.01.60 40°33'08"N / 23°00'55"E	Thes 171	253.689 - 253.704
GR, Thessaloniki, Perea 20.04.2015 Krautfluren, alter Acker, 25 m Thes 172 FK 68.55.15 40°30'14"N / 22°56'55"E	Thes 172	253.705 - 253.716
GR, Thessaloniki, Perea 20.04.2015 Küstensumpfwiesen, 11 m Thes 173 FK 68.55.05 40°30'27"N / 22°56'51"E	Thes 173	253.717 - 253.742

GR, Thessaloniki, Perea Sandstrand, 2 m Thes 174 FK 68.15.64 40°30'15"N / 22°54'29"E	20.04.2015	Thes 174	253.743 - 253.754
GR, Thessaloniki, Perea Kiefernwald, Straßenrand, Krautfluren, 10 m Thes 175 FK 58.94.98 40°29'57"N / 22°53'17"E	20.04.2015	Thes 175	253.755 - 253.806
GR, Thessaloniki, Nea Michanioma Sandstrand, strandnahe Krautfluren, 2 m Thes 176 FK 58.71.31 40°27'57"N / 22°51'22"E	20.04.2015	Thes 176	253.807 - 253.829
GR, Thessaloniki, NW Epanomi Sandstrand, strandnahe Krautfluren, 2 m Thes 177 FK 57.87.53 40°25'53"N / 22°52'07"E	20.04.2015	Thes 177	253.830 - 253.843
GR, Thessaloniki, Chortiatis Krautiger Hang, Q.coccifera-Gebüsch, 460 m Thes 178 LF 70.70.51 40°37'59"N / 23°05'57"E	21.04.2015	Thes 178	253.844 - 253.877
GR, Thessaloniki, Chortiatis Krautiger Hang, Q.coccifera-Gebüsch, 350 m Thes 179 LF 70.80.17 40°38'17"N / 23°06'25"E	21.04.2015	Thes 179	253.878 - 253.903
GR, Thessaloniki, Ag. Vasilios Krautiger Hang, Q.coccifera-Gebüsch, Acker, 210 m Thes 180 LF 70.81.75 40°38'44"N / 23°06'48"E	21.04.2015	Thes 180	253.904 - 253.920



GR, Thessaloniki, Ag. Vasilios Grasfluren, Ackerrand, Thes 181 LF 70.82.68 40°39'25"N / 23°06'48"E	21.04.2015 129 m	Thes 181	253.921 - 253.936
GR, Thessaloniki, Ag. Vasilios Ackerrand, Straßenrand, Laubgebüsch, 90 m Thes 182 LF 70.93.33 40°39'42"N / 23°07'17"E	21.04.2015	Thes 182	253.937 - 253.948

GR, Thessaloniki, O Ag. Vasilios Acker, Ackerrand, 85 m Thes 183 LF 80.32.60 40°38'57"N / 23°10'19"E	21.04.2015 Thes 183	253.949 - 253.969
--	------------------------	-------------------



GR, Thessaloniki, N Ardaneri Krautfluren in Q.coccifera-Gebüsch, 170 m Thes 184 FK 89.59.67 40°37'41"N / 23°11'42"E	21.04.2015 Thes 184	253.970 - 254.012
GR, Thessaloniki, N Ardaneri Laubgebüsch, Q.coccifera-Gebüsch, 175 m Thes 185 FK 89.59.10 40°37'18"N / 23°11'19"E	21.04.2015 Thes 185	254.013 - 254.031
GR, Thessaloniki, S Gerakarou Ackerrand, Laubgebüsch, 238 m Thes 186 FK 89.87.08 40°36'37"N / 23°13'23"E	21.04.2015 Thes 186	254.032 - 254.047
GR, Thessaloniki, S Gerakarou Krautige Straßenböschung, Laubgebüsch, 205 m Thes 187 FK 89.95.39 40°35'34"N / 23°14'14"E	21.04.2015 Thes 187	254.048 - 254.060
GR, Thessaloniki, S Gerakarou Platanengrund, 194 m Thes 188 FK 99.05.64 40°35'16"N / 23°15'11"E	21.04.2015 Thes 188	254.061 - 254.077
GR, Thessaloniki, Adam Ackerrand, Ölbaumhain, Laubgebüsch, 232 m Thes 189 FK 99.51.96 40°33'09"N / 23°18'53"E	21.04.2015 Thes 189	254.078 - 254.104
GR, Thessaloniki, Thermi Ruderalfluren, Krautfluren am Ortsrand, 64 m Thes 190 FK 79.10.73 40°32'46"N / 23°01'41"E	22.04.2015 Thes 190	254.105 - 254.169
GR, Thessaloniki, Nea Redestos Ruderalfluren, 52 m Thes 191 FK 78.38.41 40°31'34"N / 23°02'51"E	22.04.2015 Thes 191	254.170 - 254.199



GR, Thessaloniki, O Loutro Thermis Straßenrand, Ackerrand, Thes 192 FK 78.75.19 40°30'20"N / 23°05'25"E	22.04.2015 57 m	Thes 192	254.200 - 254.213
GR, Thessaloniki, Peristera Acker, Krautfluren, Thes 193 FK 88.05.05 40°30'04"N / 23°07'27"E	22.04.2015 85 m	Thes 193	254.214 - 254.236



GR, Thessaloniki, Peristera Ruderalfluren, kiesige Krautfluren, Thes 194 FK 88.05.49 40°30'18"N / 23°07'46"E	22.04.2015 94 m	Thes 194	254.237 - 254.284
GR, Thessaloniki, Peristera Krautfluren vor Luxusvillen, Thes 195 FK 88.17.00 40°30'52"N / 23°08'12"E	22.04.2015 124 m	Thes 195	254.285 - 254.296
GR, Thessaloniki, Peristera Felsige Krautfluren, Q.coccifera-Gebüsch, Thes 196 FK 88.17.31 40°30'56"N / 23°08'27"E	22.04.2015 185 m	Thes 196	254.297 - 254.322
GR, Thessaloniki, Peristera Krautfluren, Q.coccifera-Gebüsch, Thes 197 FK 88.17.74 40°31'03"N / 23°08'43"E	22.04.2015 203 m	Thes 197	254.323 - 254.328
GR, Thessaloniki, Peristera Krautiger Hang unter Schafspferch, Thes 198 FK 88.27.45 40°31'08"N / 23°09'12"E	22.04.2015 265 m	Thes 198	254.329 - 254.337
GR, Thessaloniki, Peristera Krautfluren, Felsfluren, Q.coccifera-Gebüsch, Thes 199 FK 88.28.37 40°31'44"N / 23°09'33"E	22.04.2015 355 m	Thes 199	254.338 - 254.355
GR, Thessaloniki, Peristera Felsfluren, Q.coccifera-Gebüsch, Thes 200 FK 89.30.20 40°32'27"N / 23°09'49"E	22.04.2015 453 m	Thes 200	254.356 - 254.398

GR, Thessaloniki, N Trilofo Krautfluren, Straßenrand, Thes 201 FK 68.73.18 40°29'18"N / 22°58'18"E	23.04.2015 63 m	Thes 201	254.399 - 254.442
GR, Thessaloniki, S Trilofo Kiefernwald, Thes 202 FK 68.71.70 40°27'46"N / 22°58'44"E	23.04.2015 190 m	Thes 202	254.443 - 254.463
GR, Thessaloniki, S Trilofo Ölbaumhain, Krautfluren, Laubgebüsch, 214 m Thes 203 FK 68.70.88 40°27'41"N / 22°58'46"E	23.04.2015	Thes 203	254.464 - 254.480
GR, Thessaloniki, S Trilofo Hangwiese, Obstbäume, Ackerrand, 232 m Thes 204 FK 68.80.73 40°27'25"N / 22°59'25"E	23.04.2015	Thes 204	254.481 - 254.491



GR, Thessaloniki, S Trilofo Ölbaumhain, Krautfluren, Thes 205 FK 68.90.85 40°27'28"N / 23°00'11"E	23.04.2015 245 m	Thes 205	254.492 - 254.512
GR, Thessaloniki, Ano Scholari Straßenrand, Ackerrand, Thes 206 FK 77.19.14 40°26'54"N / 23°01'06"E	23.04.2015 245 m	Thes 206	254.513 - 254.545
GR, Thessaloniki, Ano Scholari Krautfluren, Q.coccifera-Gebüsch, Ackerrand, 240 m Thes 207 FK 77.19.10 40°26'41"N / 23°01'04"E	23.04.2015	Thes 207	254.546 - 254.572
GR, Thessaloniki, Ano Scholari Krautfluren an Autobahn und Häusern, 205 m FK 77.08.90 40°26'07"N / 23°00'57"E	23.04.2015	Thes 208	254.573 - 254.593
GR, Thessaloniki, Ano Scholari Mandelbaumhain, alter Acker, Kiefernwald, 185 m Thes 209 FK 77.17.24 40°25'48"N / 23°01'09"E	23.04.2015	Thes 209	254.594 - 254.630

GR, Thessaloniki, NW Basilika Ackerrand, Straßenbausand, Thes 210 FK 78.94.16 40°29'30"N / 23°06'52"E	24.04.2015 65 m	Thes 210	254.631 - 254.668
GR, Thessaloniki, NW Basilika Krautfluren, Ruderalfluren, 70 m Thes 211 FK 78.93.99 40°29'12"N / 23°07'24"E	24.04.2015	Thes 211	254.669 - 254.684
GR, Thessaloniki, Basilika Felsige Krautfluren, Q.coccifera-Gebüsch, beweidet, 75 m Thes 212 FK 88.33.24 40°28'53"N / 23°09'41"E	24.04.2015	Thes 212	254.685 - 254.737
GR, Halkidhiki, Ag. Anastasia Krautfluren, Q.coccifera-Gebüsch, Hal 182 FK 88.53.52 40°28'44"N / 23°11'22"E	24.04.2015 165 m	Hal 182	254.738 - 254.777



GR, Halkidhiki, Moni Ag. Anastasia Q.coccifera-Gebüsch, Krautfluren, Hal 183 FK 88.53.96 40°28'58"N / 23°11'39"E	24.04.2015 190 m	Hal 183	254.778 - 254.791
GR, Halkidhiki, Moni Ag. Anastasia Ölbaumhain, krautig-felsig, 210 m Hal 184 FK 88.64.43 40°29'19"N / 23°12'01"E	24.04.2015	Hal 184	254.792 - 254.816





GR, Halkidhiki, Moni Ag. Anastasia 24.04.2015 Klostermauer, Krautfluren beim Kloster, 285 P, 25.2.2013 Hal 185 FK 88.64.86 40°29'28"N / 23°12'15"E	Hal 185	254.817 - 254.842
GR, Halkidhiki, NO Galavinos 24.04.2015 Straßenrand, Ackerrand, 142 m Hal 186 FK 88.61.28 40°28'00"N / 23°11'50"E	Hal 186	254.843 - 254.849
GR, Halkidhiki, Galatista 24.04.2015 Ölbaumhain, Ackerrand, 310 m Hal 187 FK 98.02.50 40°28'01"N / 23°14'52"E	Hal 187	254.850 - 254.895
GR, Halkidhiki, Galatista 24.04.2015 Acker, Ackerrand, 345 m Hal 188 FK 98.12.51 40°28'06"N / 23°15'32"E	Hal 188	254.896 - 254.928
GR, Halkidhiki, Galatista 25.04.2015 Felsig-krautiger Hang, Krautfluren, Straßenrand, 440 m Hal 189 FK 98.50.38 40°27'19"N / 23°18'13"E	Hal 189	254.929 - 254.994



GR, Halkidhiki, Galatista 25.04.2015 Q.coccifera-Gebüsch, felsig 490 m Hal 190 FK 98.61.71 40°27'26"N / 23°19'12"E	Hal 190	254.995 - 255.010
GR, Halkidhiki, Vavdos 25.04.2015 Felsanriss, Q.coccifera-Gebüsch, Eichenwald, 595 m Hal 191 FK 98.70.85 40°27'07"N / 23°20'00"E	Hal 191	255.011 - 255.027
GR, Halkidhiki, Vavdos 25.04.2015 Eichenwald, Wacholder, 650 m Hal 192 FK 98.70.32 40°26'56"N / 23°19'39"E	Hal 192	255.028 - 255.041
GR, Halkidhiki, Vavdos 25.04.2015 Ackerrand, Eichenwald, Krautfluren, 725 m Hal 193 FK 97.69.92 40°26'26"N / 23°19'17"E	Hal 193	255.042 - 255.078 255.080 - 255.093


GR, Halkidhiki, W Ag. Prodomos 25.04.2015 Ackerrand, Krautfluren, alter Eichenwald, 460 m Hal 194 GK 08.02.80 40°27'54"N / 23°22'08"E	Hal 194	255.079, 255.094 - 255.141
GR, Halkidhiki, O Ag. Prodomos 25.04.2015 Waldrest, Hangwiese, Ackerrand, 520 m Hal 195 GK 08.34.42 40°29'01"N / 23°24'03"E	Hal 195	255.142 - 255.157
GR, Halkidhiki, O Ag. Prodomos 25.04.2015 Krautig-felsiger Hang unter Eichenald, 470 m Hal 196 GK 08.25.61 40°29'33"N / 23°23'27"E	Hal 196	255.158 - 255.210
GR, Halkidhiki, Arnaia 26.04.2015 Eichenwald 570 m Hal 197 GK 28.05.58 40°29'39"N / 23°36'07"E	Hal 197	255.211 - 255.239
GR, Halkidhiki, Arnaia 26.04.2015 Krautfluren, Sandhaufen im Straßenbau, 555 m Hal 198 GK 28.06.33 40°29'56"N / 23°36'02"E	Hal 198	255.240 - 255.268
GR, Halkidhiki, Arnaia 26.04.2015 Krautiger Hang unter Felsanriss, 515 m Hal 199 GK 18.96.66 40°30'04"N / 23°35'31"E	Hal 199	255.269 - 255.315
GR, Halkidhiki, Arnaia 26.04.2015 Acker, Eichenwald, 445 m Hal 200 GK 18.97.41 40°30'22"N / 23°35'22"E	Hal 200	255.316 - 255.327
GR, Halkidhiki, Stanos 26.04.2015 Platanengrund, Felsanriss, 420 m Hal 201 GK 18.97.19 40°30'49"N / 23°35'13"E	Hal 201	255.328 - 255.335
GR, Halkidhiki, Stanos 26.04.2015 Kiefernwald, 460 m Hal 202 GK 18.99.24 40°31'35"N / 23°35'16"E	Hal 202	255.336 - 255.341
GR, Halkidhiki, Stanos 26.04.2015 Acker, Kiefernwald, 505 m Hal 203 GK 19.90.51 40°31'58"N / 23°35'32"E	Hal 203	255.342 - 255.398
GR, Halkidhiki, Stanos 26.04.2015 Laubwald, Robinia pseudoacacia, 450 m Hal 204 GK 19.72.72 40°33'09"N / 23°34'16"E	Hal 204	255.399 - 255.422
GR, Halkidhiki, Arnaia 26.04.2015 Laubwald 640 m Hal 205 GK 18.84.86 40°29'01"N / 23°34'55"E	Hal 205	255.423 - 255.449
GR, Halkidhiki, Arnaia 26.04.2015 Buchenwald 915 m Hal 206 GK 18.73.30 40°28'10"N / 23°33'51"E	Hal 206	255.450 - 255.452

GR, Halkidhiki, Arnaia Lichtung (Kahlschlag) in Buchenald, 1005 m Hal 207 GK 18.72.14 40°27'51"N / 23°33'43"E	26.04.2015	Hal 207	255.453 - 255.463
GR, Halkidhiki, Arnaia Krautige Hänge, Wacholder, Laubwald, 995 m Hal 208 GK 18.41.09 40°27'38"N / 23°31'28"E	26.04.2015	Hal 208	255.464 - 255.491



GR, Halkidhiki, Arnaia Felsanriss, Laubwald, Krautfluren, 535 m Hal 209 GK 28.24.49 40°29'07"N / 23°37'30"E	27.04.2015	Hal 209	255.492 - 255.534
GR, Halkidhiki, Arnaia Eichenwald, Krautiger Hang, 600 m Hal 210 GK 28.52.02 40°27'38"N / 23°39'15"E	27.04.2015	Hal 210	255.535 - 255.584
GR, Halkidhiki, Arnaia Laubgebüsch, felsig, Felsanriss, 525 m Hal 211 GK 28.60.28 40°26'50"N / 23°40'04"E	27.04.2015	Hal 211	255.585 - 255.608
GR, Halkidhiki, Meg. Panagia Acker, 475 m Hal 212 GK 28.60.70 40°26'26"N / 23°40'22"E	27.04.2015	Hal 212	255.609 - 255.628
GR, Halkidhiki, Meg. Panagia Krautfluren, Straßenrand, 455 m Hal 213 GK 27.69.96 40°26'12"N / 23°40'31"E	27.04.2015	Hal 213	255.629 - 255.682
GR, Halkidhiki, Meg. Panagia Felsig-krautige Straßenböschung, 420 m Hal 214 GK 27.79.20 40°25'52"N / 23°40'42"E	27.04.2015	Hal 214	255.683 - 255.712
GR, Halkidhiki, Meg. Panagia Ölbaumhain, Q.coccifera-Gebüsch, 365 m Hal 215 GK 27.86.18 40°24'38"N / 23°41'21"E	27.04.2015	Hal 215	255.713 - 255.745

GR, Halkidhiki, Meg. Panagia Acker, Laubgebüsch, felsig, Hal 216 GK 27.75.81 40°23'43"N / 23°41'05"E	27.04.2015 225 m	Hal 216	255.746 - 255.765
GR, Halkidhiki, Neochori Hangwiese, Eichenwald, Hal 217 GK 28.57.80 40°30'12"N / 23°39'54"E	28.04.2015 550 m	Hal 217	255.766 - 255.808
GR, Halkidhiki, Neochori Frühjahrsnasse Talwiesen, Hal 218 GK 28.78.87 40°31'04"N / 23°41'23"E	28.04.2015 565 m	Hal 218	255.809 - 255.816
GR, Halkidhiki, Neochori Eichen-Buchenwald, 590 m Hal 219 GK 29.80.23 40°31'58"N / 40°41'39"E	28.04.2015	Hal 219	255.817 - 255.852



GR, Halkidhiki, Neochori Eichen-Buchenwald, Hal 220 GK 29.70.88 40°32'12"N / 23°41'24"E	28.04.2015 680 m	Hal 220	255.853 - 255.868
GR, Halkidhiki, Varvara Eichen-Buchenwald, Hal 221 GK 29.72.43 40°33'02"N / 23°41'08"E	28.04.2015 725 m	Hal 221	255.869 - 255.874
GR, Halkidhiki, Varvara Krautiger Felsanriss, Eichenwald, Hal 222 GK 29.53.54 40°33'40"N / 23°39'49"E	28.04.2015 595 m	Hal 222	255.875 - 255.893



GR, Halkidhiki, Varvara Krautfluren, Laubgebüsch, Laubwald, 575 m Hal 223 GK 29.44.87 40°34'22"N / 23°39'20"E	28.04.2015	Hal 223	255.894 - 255.928
GR, Halkidhiki, Varvara Felsiges Q.coccifera-Gebüsch, Hal 224 GK 29.44.37 40°34'23"N / 23°38'59"E	28.04.2015 550 m	Hal 224	255.929 - 255.963



GR, Halkidhiki, Varvara Alter Acker, Eichenwald Hal 225 GK 29.24.56 40°34'22"N / 23°37'44"E	28.04.2015 560 m	Hal 225	255.964 - 255.989
GR, Halkidhiki Straßenböschung, Laubgebüsch, Hal 226 GK 29.05.74 40°34'48"N / 23°36'29"E	28.04.2015 445 m	Hal 226	255.990 - 255.999
GR, Halkidhiki, Acker Hal 227 GK 29.06.13 40°35'18"N / 23°36'05"E	28.04.2015 365 m	Hal 227	256.000 - 256.018
GR, Thessaloniki Krautiger Straßengraben, Straßenrand, Thes 213 GK 19.99.62 40°36'52"N / 23°35'48"E	28.04.2015 135 m	Thes 213	256.019 - 256.029
GR, Rodopi, Komotini Krautfluren, Straßenrand Rod 001 LF 65.42.76 41°06'50"N / 25°23'19"E	29.04.2015 35 m	Rod 001	256.030 - 256.084
GR, Rodopi, Komotini Krautfluren, Straßenrand Rod 002 LF 65.22.31 41°06'31"N / 25°21'36"E	29.04.2015 45 m	Rod 002	256.085 - 256.096
GR, Rodopi, Komotini Krautfluren, Ackerrand Rod 003 LF 65.11.74 41°06'10"N / 25°21'12"E	29.04.2015 55 m	Rod 003	256.097 - 256.115



GR, Rodopi, Paradimi Baumwollfeld, Krautfluren Rod 004 LF 65.10.25 41°05'40"N / 25°20'53"E	29.04.2015 50 m	Rod 004	256.116 - 256.126
GR, Rodopi, Paradimi Sumpfwiese, Krautfluren, Ackerrand, Rod 005 LF 64.07.19 41°04'15"N / 25°20'07"E	29.04.2015 25 m	Rod 005	256.127 - 256.171
GR, Rodopi, Pagouria Krautfluren, Straßenrand, Rod 006 LF 64.06.29 41°03'42"N / 25°20'13"E	29.04.2015 30 m	Rod 006	256.172 - 256.207
GR, Rodopi, Pagouria Sumpfwiese, steinige Krautfluren Rod 007 LF 54.81.35 41°00'46"N / 25°18'54"E	29.04.2015 15 m	Rod 007	256.208 - 256.245
GR, Rodopi, Pagouria Afodillfluren Rod 008 LF 53.79.65 40°59'40"N / 25°18'27"E	29.04.2015 10 m	Rod 008	256.246 - 256.275
GR, Rodopi, Strymni, Lagune Elos Krautfluren, Dünen an Lagune, Salzwiesen, Rod 009 LF 53.53.87 40°56'31"N / 25°17'15"E	29.04.2015 3 m	Rod 009	256.276 - 256.321
GR, Rodopi, S Strymni Sandstrand, Dünen Rod 010 LF 53.42.89 40°56'04"N / 25°16'34"E	29.04.2015 3 m	Rod 010	256.322 - 256.338
GR, Rodopi, Komotini Ausgedehnte, beweidete Krautfluren, Rod 011 LF 65.75.34 41°08'21"N / 25°25'09"E	30.04.2015 100 m	Rod 011	256.339 - 256.402
GR, Rodopi, Kalchas Ackerrand, Straßenböschung, Wassergraben, Rod 012 LF 75.14.88 41°08'06"N / 25°28'25"E	30.04.2015 120 m	Rod 012	256.403 - 256.468



GR, Rodopi, W Gratini Krautfluren, Laubgebüsch, Ackerrand, 125 m Rod 013 LF 75.56.20 41°08'44"N / 25°30'50"E	30.04.2015	Rod 013	256.469 - 256.495
GR, Rodopi, Gratini Ackerrand, Q.coccifera-Gebüsch 125 m Rod 014 LF 75.56.60 41°08'47"N / 25°31'04"E	30.04.2015	Rod 014	256.496 - 256.520



GR, Rodopi, Gratini Steinige Krautfluren am Ort 80 m Rod 015 LF 75.65.65 41°08'30"N / 25°31'50"E	30.04.2015	Rod 015	256.521 - 256.534
GR, Rodopi, Gratini Ackerrand, Laubgebüsch 85 m Rod 016 LF 75.95.87 41°08'37"N / 25°34'07"E	30.04.2015	Rod 016	256.535 - 256.553
GR, Rodopi, O Gratini Felsiges Q.coccifera-Gebüsch 80 m Rod 017 LF 85.07.41 41°09'26"N / 25°34'31"E	30.04.2015	Rod 017	256.554 - 256.604
GR, Rodopi, ONO Gratini Felsiges Laubgebüsch 68 m Rod 018 LF 85.08.35 41°10'10"N / 25°34'24"E	30.04.2015	Rod 018	256.605 - 256.638
GR, Rodopi, NO Gratini Felsiges Laubgebüsch, 165 m Rod 019 LF 76.90.82 41°11'06"N / 25°34'04"E	30.04.2015	Rod 019	256.639 - 256.643
GR, Rodopi, S Komotini Straßenrand, Krautfluren 45 m Rod 020 LF 65.61.00 41°05'59"N / 25°24'16"E	01.05.2015	Rod 020	256.644 - 256.711
GR, Rodopi, S Komotini Ackerrand, Krautfluren 55 m Rod 021 LF 64.67.39 41°04'18"N / 25°24'34"E	01.05.2015	Rod 021	256.712 - 256.753

GR, Rodopi, Meg. Doukato Acker, Straßenrand, Krautfluren Rod 022 LF 64.64.63 41°02'23"N / 25°24'48"E	01.05.2015 35 m	Rod 022	256.754 - 256.769
GR, Rodopi, S Meg. Doukato Ackerrand, Straßenrand Rod 023 LF 64.70.40 41°00'03"N / 25°25'27"E	01.05.2015 26 m	Rod 023	256.770 - 256.798
GR, Rodopi, S Meg. Doukato steinige Straßenböschung Rod 024 LF 63.77.69 40°58'55"N / 25°25'34"E	01.05.2015 75 m	Rod 024	256.798 - 256.808
GR, Rodopi, Proskynites Ackerrand, Straßenböschung, krautig, 100 m Rod 025 LF 63.85.92 40°57'27"N / 25°26'33"E	01.05.2015	Rod 025	256.809 - 256.833
GR, Rodopi, S Proskynites Q.coccifera-Gebüsch, junger Ölbaumhain, 70 m Rod 026 LF 63.80.77 40°55'01"N / 25°26'30"E	01.05.2015	Rod 026	256.834 - 256.864
GR, Rodopi, Alkyona Strand, Krautfluren Rod 027 LF 62.89.30 40°54'06"N / 25°26'14"E	01.05.2015 3 m	Rod 027	256.865 - 256.912



GR, Rodopi, SO Alkyona Sandstrand, strandnahe Krautfluren, Rod 028 LF 72.17.65 40°53'20"N / 25°28'37"E	01.05.2015 2 m	Rod 028	256.913 - 256.926
GR, Rodopi, S Maronia Ölbaumhain, Krautfluren Rod 029 LF 72.47.92 40°53'14"N / 25°30'49"E	01.05.2015 93 m	Rod 029	256.927 - 256.957
GR, Rodopi, S Komotini Krautfluren, Ackerrand Rod 030 LF 64.78.27 41°04'45"N / 25°25'11"E	02.05.2015 70 m	Rod 030	256.958 - 256.978



GR, Rodopi, Isaros Affodillfluren Rod 031 LF 64.88.00 41°04'21"N / 25°25'46"E	02.05.2015 60 m	Rod 031	256.979 - 256.992
GR, Rodopi, Isaros Krautfluren zwischen Äckern Rod 032 LF 74.06.21 41°03'22"N / 25°27'20"E	02.05.2015 25 m	Rod 032	256.993 - 257.035
GR, Rodopi, SO Isaros Sumpfwiesen, Straßenrand Rod 033 LF 74.24.86 41°02'34"N / 25°29'15"E	02.05.2015 20 m	Rod 033	257.036 - 257.058



GR, Rodopi, N Venna Nasse Senke, sandige, krautige Hänge, 20 m Rod 034 LF 74.34.20 41°02'16"N / 25°29'29"E	02.05.2015	Rod 034	257.059 - 257.089
GR, Rodopi, SO Venna Vermüllte Äcker, Q.coccifera-Gebüsch, 65 m Rod 035 LF 74.50.58 41°00'34"N / 25°31'13"E	02.05.2015	Rod 035	257.090 - 257.111



GR, Rodopi, S Salmoni Ackerrand, Krautfluren, Straßenböschung, 95 m Rod 036 LF 73.79.47 40°59'59"N / 25°32'34"E	02.05.2015	Rod 036	257.112 - 257.137
GR, Rodopi, SO Strymi Q.coccifera-Gebüsch, Laubgebüsch, Krautfluren, 175 m Rod 037 LF 73.77.49 40°59'00"N / 25°32'35"E	02.05.2015	Rod 037	257.138 - 257.168
GR, Rodopi, S Strymi Sandiger Hang, Q.coccifera-Gebüsch, 165 m Rod 038 LF 73.87.04 40°58'45"N / 25°33'02"E	02.05.2015	Rod 038	257.169 - 257.182
GR, Rodopi, Askites Trockenrasen, Q.coccifera-Gebüsch, 140 m Rod 039 LF 73.92.78 40°56'15"N / 25°34'15"E	02.05.2015	Rod 039	257.183 - 257.247
GR, Rodopi, NO Maronia Magere Krautfluren, Q.coccifera-Gebüsch, 145 m Rod 040 LF 73.73.67 40°56'44"N / 25°32'47"E	02.05.2015	Rod 040	257.248 - 257.274



GR, Rodopi, N Komotini Eichenwald, Krautfluren Rod 041 LF 65.76.69 41°09'11"N / 25°25'23"E	03.05.2015 175 m	Rod 041	257.275 - 257.339
GR, Rodopi, N Komotini Krautige Lichtung in Kiefernwald Rod 042 LF 65.78.89 41°10'15"N / 25°25'30"E	03.05.2015 165 m	Rod 042	257.340 - 257.367
GR, Rodopi, N Komotini Eichenwald, Krautfluren Rod 043 LF 66.80.14 41°11'03"N / 25°25'41"E	03.05.2015 320 m	Rod 043	257.368 - 257.422
GR, Rodopi, N Komotini Eichenwald, Krautfluren Rod 044 LF 66.81.23 41°11'34"N / 25°25'43"E	03.05.2015 425 m	Rod 044	257.423 - 257.439

GR, Rodopi, N Komotini Eichenwald, Krautfluren Rod 045 LF 66.81.15 41°11'41"N / 25°25'37"E	03.05.2015 435 m	Rod 045	257.440 - 257.453
GR, Rodopi, N Komotini Eichenwald, Krautfluren Rod 046 LF 66.82.24 41°12'07"N / 25°25'42"E	03.05.2015 475 m	Rod 046	257.454 - 257.475
GR, Rodopi, N Komotini Eichenwald, Krautfluren, felsig, 455 m Rod 047 LF 66.73.90 41°12'27"N / 25°25'28"E	03.05.2015	Rod 047	257.476 - 257.494
GR, Rodopi, N Komotini Eichenwald, Kiefernwald, 405 m Rod 048 LF 66.84.25 41°13'10"N / 25°25'41"E	03.05.2015	Rod 048	257.495 - 257.505
GR, Rodopi, S Symvola Straßengraben, Straßenrand, Krautfluren, 62 m Rod 049 LF 65.56.73 41°08'49"N / 25°24'00"E	03.05.2015	Rod 049	257.506 - 257.544
GR, Rodopi, W Symvola Krautfluren, Affodillfluren, 100 m Rod 050 LF 65.58.27 41°10'00"N / 25°23'36"E	03.05.2015	Rod 050	257.545 - 257.568
GR, Rodopi, Komotini Straßenrand, Krautfluren, Kiefernwald, 40 m Rod 051 LF 55.91.45 41°06'33"N / 25°19'33"E	04.05.2015	Rod 051	257.569 - 257.616
GR, Rodopi, Egiros Affodillfluren, Sandhaufen, 40 m Rod 052 LF 54.58.69 41°04'45"N / 25°16'51"E	04.05.2015	Rod 052	257.617 - 257.679
GR, Rodopi, Egiros Ackerrand, Krautfluren, Laubgebüsch, 42 m Rod 053 LF 54.48.71 41°04'17"N / 25°16'13"E	04.05.2015	Rod 053	257.680 - 257.703



GR, Rodopi, Egiros Ackerrand, Krautfluren, Laubgebüsch, 33 m Rod 054 LF 54.55.15 41°02'53"N / 25°16'36"E	04.05.2015	Rod 054	257.704 - 257.717
GR, Rodopi, Porpi Sandige Straßenböschung, Ackerrand, 42 m Rod 055 LF 54.11.23 41°00'35"N / 25°13'52"E	04.05.2015	Rod 055	257.718 - 257.744
GR, Rodopi, Mesi Krautfluren, Straßengraben, 15 m Rod 056 LF 43.97.58 40°58'42"N / 25°12'41"E	04.05.2015	Rod 056	257.745 - 257.762
GR, Rodopi, Paralia Mesis Sandstrand, Krautfluren, 2 m Rod 057 LF 43.83.19 40°56'33"N / 25°11'47"E	04.05.2015	Rod 057	257.763 - 257.805



GR, Rodopi, Paralia Mesis Krautfluren, Kiefernwald, 2 m Rod 058 LF 43.73.89 40°56'34"N / 25°11'31"E	04.05.2015	Rod 058	257.806 - 257.826
GR, Rodopi, Arogi Krautfluren, 20 m Rod 059 LF 43.55.91 40°57'10"N / 25°10'10"E	04.05.2015	Rod 059	257.827 - 257.848
GR, Rodopi, Arogi Sandstrand, Krautfluren, 2 m Rod 060 LF 43.45.81 40°57'09"N / 25°09'23"E	04.05.2015	Rod 060	257.849 - 257.868
GR, Rodopi, Fanari Krautfluren an Lagune, 25 m Rod 061 LF 43.35.37 40°57'29"N / 25°08'17"E	04.05.2015	Rod 061	257.869 - 257.886
GR, Rodopi, NO Gratini Felsiges Q.coccifera-Gebüsch, Eichenwald, 175 m Rod 062 LF 76.90.34 41°11'11"N / 25°34'00"E	05.05.2015	Rod 062	257.887 - 257.936



GR, Rodopi, NO Gratini Felsiges Q.coccifera-Gebüsch, Eichenwald, 195 m Rod 063 LF 86.02.23 41°12'12"N / 25°34'17"E	05.05.2015	Rod 063	257.937 - 257.984
GR, Rodopi, Drymi Felsiger Laubwald, Krautfluren, 180 m Rod 064 LF 86.03.54 41°12'48"N / 25°34'29"E	05.05.2015	Rod 064	257.985 - 258.006
GR, Rodopi, Drymi Eichenwald, steiniger Acker, 265 m Rod 065 LF 86.13.84 41°12'51"N / 25°35'27"E	05.05.2015	Rod 065	258.007 - 258.022
GR, Rodopi, Drymi Eichenwald, Hangwiese, 325 m Rod 066 LF 86.34.03 41°13'20"N / 25°36'18"E	05.05.2015	Rod 066	258.023 - 258.042
GR, Rodopi, SW Organi Eichen-Laubwald, 255 m Rod 067 LF 86.45.23 41°13'52"N / 25°37'09"E	05.05.2015	Rod 067	258.043 - 258.094
GR, Rodopi, Organi Acker, Eichenwald, 265 m Rod 068 LF 86.45.67 41°14'06"N / 25°37'24"E	05.05.2015	Rod 068	258.095 - 258.111
GR, Rodopi, Organi Eichenwald, stark beweidet, 380 m Rod 069 LF 86.76.38 41°14'42"N / 25°39'19"E	05.05.2015	Rod 069	258.112 - 258.133
GR, Rodopi, W Phillyra Ackerrand, Straßenrand, 58 m Rod 070 LF 85.04.31 41°07'47"N / 25°34'29"E	05.05.2015	Rod 070	258.134 - 258.163
GR, Rodopi, N Dokos Q.coccifera-Gebüsch, 165 m Rod 071 LF 85.25.49 41°08'45"N / 25°35'56"E	05.05.2015	Rod 071	258.164 - 258.195
GR, Rodopi, O Komotini Straßenböschung, sandig, Straßenrand, 110 m Rod 072 LF 75.10.71 41°05'33"N / 25°28'23"E	06.05.2015	Rod 072	258.196 - 258.241
GR, Rodopi, O Komotini Krautfluren, Kiefernwald an Kapelle, 52 m Rod 073 LF 74.39.16 41°05'18"N / 25°29'24"E	06.05.2015	Rod 073	258.242 - 258.282
GR, Rodopi, Arisvi Straßenrand, Krautfluren, 37 m Rod 074 LF 84.16.58 41°03'52"N / 25°35'26"E	06.05.2015	Rod 074	258.283 - 258.301
GR, Rodopi, NW Sapes Ackerrand, Straßenrand, 55 m Rod 075 LF 84.64.73 41°02'32"N / 25°39'10"E	06.05.2015	Rod 075	258.302 - 258.326

GR, Rodopi, Sapes Acker, Ackerrand, Straßenböschung, 120 m Rod 076 LF 84.92.77 41°01'43"N / 25°41'17"E	06.05.2015	Rod 076	258.327 - 258.360
GR, Rodopi, Sapes Krautfluren, Laubgebüsch, 65 m Rod 077 LF 84.95.85 41°03'13"N / 25°41'13"E	06.05.2015	Rod 077	258.361 - 258.390
GR, Rodopi, Arriana Acker, Ackerrand, 75 m Rod 078 LF 94.18.76 41°04'56"N / 25°42'39"E	06.05.2015	Rod 078	258.391 - 258.430
GR, Rodopi, ONO Arriana Acker Q.coccifera-Gebüsch, 125 m Rod 079 LF 94.49.85 41°05'24"N / 25°44'54"E	06.05.2015	Rod 079	258.431 - 258.463
GR, Rodopi, SW Nea Santa Acker, Q.coccifera-Gebüsch, Krautfluren, 134 m Rod 080 LF 95.60.14 41°05'53"N / 25°45'49"E	06.05.2015	Rod 080	258.464 - 258.479



GR, Rodopi, SW Nea Santa Steinige Krautfluren, alter Acker, Laubgebüsch, 193 m Rod 081 LF 95.71.83 41°06'23"N / 25°46'59"E	06.05.2015	Rod 081	258.480 - 258.509
--	------------	---------	-------------------



GR, Rodopi, Folia Laubgebüsch, Straßenrand, Krautfluren, 78 m Rod 082 LF 65.58.95 41°10'00"N / 25°24'05"E	07.05.2015	Rod 082	258.510 - 258.534
GR, Rodopi, Folia Straßengraben, alter Acker, 100 m Rod 083 LF 65.48.71 41°09'49"N / 25°23'17"E	07.05.2015	Rod 083	258.535 - 258.588
GR, Rodopi, Dymi Straßenböschung, Krautfluren, Mandelbäume, 105 m Rod 084 LF 65.48.26 41°10'04"N / 25°22'56"E	07.05.2015	Rod 084	258.589 - 258.616
GR, Rodopi, Agiasma Krautfluren am Ortsrand, 98 m Rod 085 LF 65.38.12 41°09'50"N / 25°22'06"E	07.05.2015	Rod 085	258.617 - 258.625



GR, Rodopi, SW Dymi Kiesige Krautfluren, 62 m Rod 086 LF 65.05.69 41°08'33"N / 25°20'21"E	07.05.2015	Rod 086	258.626 - 258.637
GR, Rodopi, ONO Sostis Krautfluren, Laubgebüsch, 100 m Rod 087 LF 55.86.69 41°09'07"N / 25°18'57"E	07.05.2015	Rod 087	258.638 - 258.680
GR, Rodopi, ONO Sostis Acker, Kirschbaumplantage, Eichenwald, 125 m Rod 088 LF 55.76.96 41°08'57"N / 25°18'25"E	07.05.2015	Rod 088	258.681 - 258.708
GR, Rodopi, Sostis Kiefernwald, Spartium, 132 m Rod 089 LF 55.55.59 41°08'30"N / 25°16'44"E	07.05.2015	Rod 089	258.709 - 258.723
GR, Rodopi, O Polyantho Krautfluren am Ort, Kiefernwald, 65 m Rod 090 LF 55.34.79 41°07'57"N / 25°15'25"E	07.05.2015	Rod 090	258.724 - 258.757

GR, Rodopi, Polyantho Felshang, Q.coccifera-Gebüsch, Cistus, 35 m Rod 091 LF 55.05.42 41°08'05"N / 25°13'04"E	07.05.2015	Rod 091	258.758 - 258.791
GR, Rodopi, NO Nea Kallisti Straßenböschung, Hangwies, 18 m Rod 092 LF 54.18.90 41°04'12"N / 25°14'17"E	08.05.2015	Rod 092	258.792 - 258.852
GR, Rodopi, SW Nea Kallisti Krautfluren, Straßenböschung, 12 m Rod 093 LF 44, 71.03 41°00'31"N / 25°10'53"E	08.05.2015	Rod 093	258.853 - 258.898
GR, Rodopi, Lagos Krautfluren am See, 5 m Rod 094 LF 44.50.24 41°00'03"N / 25°09'36"E	08.05.2015	Rod 094	258.899 - 258.910
GR, Xanthi, Lagos Strandnahe Krautfluren, 2 m Xan 001 LF 44.21.52 41°00'24"N / 25°07'39"E	08.05.2015	Xan 001	258.911 - 258.944
GR, Xanthi, Lagos Kiefernwald, strandnahe Krautfluren, 1 m Xan 002 LF 44.10.77 41°00'00"N / 25°07'06"E	08.05.2015	Xan 002	258.945 - 258.968
GR, Xanthi, NW Lagos Krautfluren an Lagune, 2 m Xan 003 LF 34.91.57 41°00'39"N / 25°05'31"E	08.05.2015	Xan 003	258.969 - 259.001
GR, Xanthi, NO Mandra Krautfluren, Sumpfwiese, 10 m Xan 004 LF 34.52.76 41°00'05 "N / 25°02'45"E	08.05.2015	Xan 004	259.002 - 259.025
GR, Xanthi, O Mandra Zypressenwald, Krautfluren, 20 m Xan 006 LF 34.20.33 40°59'49"N / 25°00'25"E	08.05.2015	Xan 006	259.013, 259.023 259.046 - 259.065
GR, Xanthi, O Mandra Krautfluren, Acker, Eichenwald, 16 m Xan 005 LF 34.31.84 41°00'27"N / 25°01'28"E	08.05.2015	Xan 005	259.026 - 259.045
GR, Xanthi, Paralia Mandras Sandstrand, Krautfluren, 1 m Xan 007 LF 33.37.13 40°58'12"N / 25°01'01"E	08.05.2015	Xan 007	259.066 - 259.095
GR, Xanthi, Semeli Magere Krautfluren, 114 m Xan 008 LF 15.51.93 41°05'32"N / 24°48'31"E	09.05.2015	Xan 008	259.096 - 259.159
GR, Xanthi, Semeli Straßenböschung, Krautfluren, 60 m Xan 009 LF 15.50.91 41°04'53"N / 24°48'30"E	09.05.2015	Xan 009	259.160 - 259.182






GR, Xanthi, Tympano Krautfluren, Q.coccifera-Gebüsch, Sandberge, 50 m Xan 010 LF 14.49.49 41°04'45"N / 24°47'26"E	09.05.2015	Xan 010	259.183 - 259.232
GR, Xanthi, NW Galani Krautfluren, Felswand, 20 m Xan 011 LF 15.21.64 41°05'32"N / 24°46'10"E	09.05.2015	Xan 011	259.233 - 259.267
GR, Xanthi, NW Galani Laubgebüsch, Sandflächen am Fluss, Felswand, 20 m Xan 012 LF 15.11.85 41°05'34"N / 24°45'36"E	09.05.2015	Xan 012	259.268 - 259.300




GR, Xanthi, Galani Ackerrand, Kiefernwald, 45 m Xan 013 LF 15.31.52 41°05'26"N / 24°46'48"E	09.05.2015	Xan 013	259.323 - 259.339
GR, Xanthi, N Galani Felsanriss, Q.coccifera-Gebüsch, Krautfluren, 275 m Xan 014 LF 15.33.30 41°06'27"N / 24°46'57"E	09.05.2015	Xan 014	259.340 - 259.365

GR, Xanthi, N Galani Q.coccifera-Gebüsch, felsige Krautfluren, 380 m Xan 015 LF 15.33.96 41°06'46"N / 24°47'01"E	09.05.2015	Xan 015	259.366 - 259.377
GR, Xanthi, NW Galani Q.coccifera-Gebüsch, felsige Krautfluren, 500 m Xan 016 LF 15.35.19 41°06'53"N / 24°46'27"E	09.05.2015	Xan 016	259.378 - 259.393
GR, Xanthi, NW Galani Q.coccifera-Gebüsch, felsige Krautfluren, 565 m Xan 017 LF 15.13.86 41°06'44"N / 24°45'32"E	09.05.2015	Xan 017	259.394 - 259.409
GR, Xanthi, NW Galani Q.coccifera-Gebüsch, felsige Krautfluren, 705 m Xan 018 LF 15.24.23 41°07'09"N / 24°45'47"E	10.05.2015	Xan 018	259.410 - 259.428



GR, Xanthi, NW Galani Felsige Bergwiesen, 880 m Xan 019 LF 15.14.12 41°07'03"N / 24°45'04"E	10.05.2015	Xan 019	259.429 - 259.463
---	------------	---------	-------------------





GR, Xanthi, NW Galani Felsanriss, Laubgebüsch, 795 m Xan 020 LF 15.04.93 41°07'06"N / 24°44'52"E	10.05.2015	Xan 020	259.464 - 259.476
GR, Xanthi, NW Galani Felsanriss, Laubgebüsch, 775 m Xan 021 LF 15.04.52 41°07'01"N / 24°44'38"E	10.05.2015	Xan 021	259.477 - 259.491
GR, Xanthi, NW Galani Felshang, Q.coccifera-Gebüsch, 645 m Xan 022 LF 15.15.45 41°07'44"N / 24°45'11"E	10.05.2015	Xan 022	259.492 - 259.538
GR, Xanthi, NW Galani Felshang, Q.coccifera-Gebüsch, 575 m Xan 023 LF 15.06.80 41°08'02"N / 24°44'47"E	10.05.2015	Xan 023	259.539 - 259.564
GR, Xanthi, NW Galani Laubgebüsch, Krautfluren, 510 m Xan 024 LF 15.06.17 41°08'22"N / 24°44'18"E	10.05.2015	Xan 024	259.565 - 259.585
GR, Xanthi, SW Komnina Laubgebüsch, felsig, 540 m Xan 025 LF 05.97.42 41°08'40"N / 24°43'46"E	10.05.2015	Xan 025	259.586 - 259.624
GR, Xanthi, SW Komnina Felsiges Q.coccifera-Gebüsch, 530 m Xan 026 LF 05.87.64 41°08'45"N / 24°43'11"E	10.05.2015	Xan 026	259.625 - 259.658
GR, Xanthi, SW Komnina Felsige Krautfluren, Laubwald, 440 m Xan 027 LF 05.69.01 41°09'39"N / 24°41'19"E	10.05.2015	Xan 027	259.659 - 259.678
GR, Xanthi, SW Komnina Felsiges Laubgebüsch, Krautfluren, 192 m Xan 028 LF 05.98.28 41°09'30"N / 24°43'37"E	10.05.2015	Xan 028	259.679 - 259.695
GR, Xanthi, SW Komnina Krautfluren im Ort, 134 m Xan 029 LF 05.99.19 41°10'07"N / 24°43'29"E	10.05.2015	Xan 029	259.696 - 259.721
GR, Xanthi, N Thalassia Sandige Straßenböschung, Straßenrand, Acker, 50 m Xan 030 LF 14.39.04 41°04'29"N / 24°46'28"E	11.05.2015	Xan 030	259.722 - 259.813
GR, Xanthi, Thalassia Kiesiger Straßenrand, Ackerrand, 30 m Xan 031 LF 14.27.41 41°03'12"N / 24°46'07"E	11.05.2015	Xan 031	259.814 - 259.833
GR, Xanthi, Thalassia Kiesiger Straßenrand, Ackerrand, 38 m Xan 032 LF 14.26.33 41°02'49"N / 24°46'00"E	11.05.2015	Xan 032	259.834 - 259.850

GR, Xanthi, NW Evlavolo Kiesiger Straßenrand, Ackerrand, 31 m Xan 033 LF 14.24.69 41°02'02"N / 24°46'18"E	11.05.2015 Xan 033	259.851 - 259.858
GR, Xanthi, NW Evlavolo Kiesiger Straßenrand, Ackerrand, Kiefernwald, 48 m Xan 034 LF 14.33.18 41°01'27"N / 24°46'37"E	11.05.2015 Xan 034	259.859 - 259.869
GR, Xanthi, N Avato Kiesiger Straßenrand, Grassteppe, 20 m Xan 035 LF 13.48.71 40°58'23"N / 24°47'55"E	11.05.2015 Xan 035	259.870 259.972 - 259.926
GR, Xanthi, S Neo Erasmio Straßenrand, Ackerrand, Krautfluren an Kanal, 11 m Xan 036 LF 13.72.80 40°55'09"N / 24°50'11"E	11.05.2015 Xan 036	259.871 259.927 - 259.971
GR, Xanthi, Paralia Erasmiou Sandstrand, strandnahe Krautfluren, 2 m Xan 037 LF 12.99.62 40°53'39"N / 24°51'32"E	11.05.2015 Xan 037	259.972 - 260.021



GR, Xanthi, S Kimmeria Straßenrand, Ackerrand, 55 m Xan 038 LF 25.75.33 41°07'52"N / 24°56'36"E	12.05.2015 Xan 038	260.022 - 260.067
GR, Xanthi, S Kimmeria Vermüllte Krautfluren, 80 m Xan 039 LF 25.77.00 41°08'45"N / 24°56'22"E	12.05.2015 Xan 039	260.068 - 260.081
GR, Xanthi, O Kimmeria Krautfluren, Laubgebüsch unter felsigem Hang, 80 m Xan 040 LF 25.86.64 41°08'29"N / 24°57'30"E	12.05.2015 Xan 040	260.082 - 260.122
GR, Xanthi, SO Selero Krautfluren, Acker, 84 m Xan 041 LF 35.25.25 41°08'03"N / 25°00'04"E	12.05.2015 Xan 041	260.123 - 260.150

GR, Xanthi, Simandra Krautfluren, Schutt-Kieshaufen, 65 m Xan 042 LF 35.24.99 41°07'42"N / 25°00'34"E	12.05.2015	Xan 042	260.151 - 260.171
GR, Xanthi, Simandra Krautfluren, Affodillfluren, Laubgebüsch, 60 m Xan 043 LF 35.34.28 41°07'40"N / 25°00'50"E	12.05.2015	Xan 043	260.172 - 260.224
GR, Rodopi, Kontero, Steinige Krautfluren, Q. coccifera-Gebüsch, 49 m Rod 095, LF 35.84.30, 41°07'18"N / 25°04'28"E	12.05.2015	Rod 095	260.225 - 260.251
GR, Xanthi, O Amaxades Steinige Krautfluren, Q.coccifera-Gebüsch, 49 m Rod 095 LF 35.84.30 41°07'18"N / 25°04'28"E	12.05.2015	Xan 116	260.225 - 260.251
GR, Xanthi, O Amaxades Laubgebüsch, Krautfluren, 31 m Rod 096 LF 45.13.07 41°07'11"N / 25°06'23"E	12.05.2015	Xan 117	260.252 - 260.279
GR, Rodopi, Kontero, Steinige Krautfluren, Q. coccifera-Gebüsch, 33 m Rod 096, LF 45.13.07, 41°07'11"N / 25°06'23"E	12.05.2015	Rod 096	260.252 – 260.279
GR, Xanthi, Kontero Ackerrand, Felsfluren, Straßenrand, 33 m Rod 097 LF 45.33.96 41°07'10"N / 25°08'27"E	12.05.2015	Rod 097	260.280 - 260.310
GR, Xanthi, N Xanthi Kiefernwald, 150 m Xan 044 LF 25.26.19 41°08'40"N / 24°52'52"E	13.05.2015	Xan 044	260.311 - 260.360
GR, Xanthi, N Xanthi Felshang in Kiefernwald, 137 m Xan 045 LF 25.27.72 41°08'50"N / 24°53'15"E	13.05.2015	Xan 045	260.361 - 260.387
GR, Xanthi, N Xanthi Felswand, 133 m Xan 046 LF 25.28.13 41°09'25"N / 24°52'48"E	13.05.2015	Xan 046	260.388 - 260.406
GR, Xanthi, N Xanthi Felshang, Kiefernwald, Robinia-Wald, 124 m Xan 047 LF 25.29.01 41°09'51"N / 24°52'45"E	13.05.2015	Xan 047	260.407 - 260.426
GR, Xanthi, NNN Xanthi Krautfluren, Eichenwald, stark beweidet, 254 m Xan 048 LF 26.11.23 41°11'05"N / 24°52'07"E	13.05.2015	Xan 048	260.427 - 260.467
GR, Xanthi, NNN Xanthi Felswand, Laub-Kiefernwald, 157 m Xan 049 LF 26.01.86 41°11'12"N / 24°51'51"E	13.05.2015	Xan 049	260.468 - 260.502

GR, Xanthi, NW Xanthi Felsige Böschung, Eichenwald, 188 m Xan 050 LF 16.92.45 41°11'40"N / 24°50'48"E	13.05.2015	Xan 050	260.503 - 260.530
GR, Xanthi, N Gerakas Eichenwald, Acker, Bach, 210 m Xan 051 LF 16.83.45 41°12'11"N / 24°50'04"E	13.05.2015	Xan 051	260.531 - 260.573
GR, Xanthi, NW Gerakas Krautig-felsige Straßenböschung Xan 052 LF 16.73.49 41°12'21"N / 24°49'23"E	13.05.2015 245 m	Xan 052	260.574 - 260.587
GR, Xanthi, NW Gerakas Eichenwald, Straßenböschung Xan 053 LF 16.45.51 41°12'58"N / 24°47'16"E	13.05.2015 368 m	Xan 053	260.588 - 260.634
GR, Xanthi, S Xanthi Straßenrand, Ölbaumhain, 163 m Xan 054 LF 25.32.72 41°06'09"N / 24°54'02"E	14.05.2015	Xan 054	260.635 - 260.659
GR, Xanthi, S Xanthi Ackerrand, Feuchtwiese Xan 055 LF 24.39.67 41°04'49"N / 24°54'04"E	14.05.2015 37 m	Xan 055	260.660 - 260.695
GR, Xanthi, S Magiko Straßenrand, Krautfluren Xan 056 LF 24.37.33 41°03'23"N / 24°53'50"E	14.05.2015 24 m	Xan 056	260.696 - 260.726
GR, Xanthi, S Magiko Straßenrand, Ackerrand Xan 057 LF 24.24.92 41°01'48"N / 24°53'37"E	14.05.2015 25 m	Xan 057	260.727 - 260.766
GR, Xanthi, Melissa Straßenböschung, kiesiger Straßenrand, 25 m Xan 058 LF 24.22.34 41°00'49"N / 24°53'14"E	14.05.2015	Xan 058	260.767 - 260.788
GR, Xanthi, Mangana Krautfluren, Aira-Wiese, Straßenböschung, 10 m Xan 060 LF 23.17.45 40°58'11"N / 24°52'41"E	14.05.2015	Xan 060	260.789 - 260.822
GR, Xanthi, Paralia Manganon Sandstrand Xan 059 LF 23.21.34 40°54'53"N / 24°53'24"E	14.05.2015 1 m	Xan 059	260.823 - 260.852
GR, Xanthi, Mangana Felsige Straßenböschung Xan 061 LF 23.37.85 40°58'11"N / 24°54'25"E	14.05.2015 11 m	Xan 061	260.853 - 260.872
GR, Xanthi, S Avdira Krautfluren, felsig-kiesiger Hang Xan 062 LF 23.66.03 40°57'35"N / 24°55'59"E	14.05.2015 8 m	Xan 062	260.873 - 260.921



GR, Xanthi, Paralia Myrodatou Sandstrand Xan 063 LF 23.73.12 40°55'54"N / 25°56'49"E	14.05.2015 1 m	Xan 063	260.922 - 260.945
GR, Xanthi, NW Xanthi Felsanriss, Felsfluren, Eichenwald Xan 064 LF 26.03.89 41°12'24"N / 24°51'46"E	15.05.2015 217 m	Xan 064	260.946 - 260.968
GR, Xanthi, NW Xanthi Felsanriss, Eichenwald, Krautfluren, Xan 065 LF 26.15.31 41°13'05"N / 24°52'05"E	15.05.2015 207 m	Xan 065	260.969 - 261.014



GR, Xanthi, NW Xanthi Felsige Straßenböschung, Sandhaufen, 265 m Xan 066 LF 26.25.36 41°13'23"N / 24°52'51"E	15.05.2015	Xan 066	261.015 - 261.032
GR, Xanthi, NW Xanthi Felsige Straßenböschung, Sandhaufen, 279 m Xan 067 LF 26.25.75 41°13'20"N / 24°53'06"E	15.05.2015	Xan 067	261.033 - 261.054
GR, Xanthi, NW Xanthi Feuchter Hang, Laubgebüsch Xan 068 LF 26.26.36 41°13'53"N / 24°52'46"E	15.05.2015 246 m	Xan 068	261.055 - 261.071
GR, Xanthi, NW Xanthi Steile, felsige Hänge, Laubgebüsch Xan 069 LF 26.27.22 41°14'14"N / 24°52'44"E	15.05.2015 388 m	Xan 069	261.072 - 261.093
GR, Xanthi, Kyknos Felsiger Hang, Quelle Xan 070 LF 26.19.61 41°15'15"N / 24°52'16"E	15.05.2015 565 m	Xan 070	261.094 - 261.104
GR, Xanthi, Kyknos Felsiger Hang, Laubgebüsch Xan 071 LF 26.19.75 41°15'27"N / 24°52'20"E	15.05.2015 565 m	Xan 071	261.105 - 261.119

GR, Xanthi, Kyknos Felswand, Straßenrand, Eichenwald, 545 m Xan 072 LF 27.10.12 41°15'49"N / 24°51'52"E	Xan 072	261.120 - 261.159
GR, Xanthi, Kyknos Felswand, Straßenrand, Eichenwald, 520 m Xan 073 LF 27.00.97 41°16'04"N / 24°51'45"E	Xan 073	261.160 - 261.186




GR, Xanthi, SO Oreo Felswand, Straßenrand, Eichenwald, 495 m Xan 074 LF 27.01.41 41°16'18"N / 24°51'23"E	Xan 074	261.187 - 261.208
GR, Xanthi, SO Oreo Eichenwald 598 m Xan 075 LF 27.01.10 41°16'15"N / 24°51'08"E	Xan 075	261.209 - 261.216
GR, Xanthi, N Oreo Felswand, Laubwald 700 m Xan 076 LF 17.91.05 41°16'30"N / 24°50'24"E	Xan 076	261.217 - 261.249
GR, Xanthi, Sminthi Straßenrand, felsiger Kiefernwald, Felsanriss, 348 m Xan 077 LF 26.48.92 41°14'46"N / 24°54'40"E	Xan 077	261.250 - 261.311
GR, Xanthi, NNO Xanthi Laubwald 440 m Xan 078 LF 26.68.18 41°15'09"N / 24°55'29"E	Xan 078	261.312 - 261.346
GR, Xanthi, NNO Xanthi Eichen-Kiefernwald 550 m Xan 079 LF 26.69.55 41°15'31"N / 24°55'47"E	Xan 079	261.347 - 261.360
GR, Xanthi, Glavki Steile Bergwiesen, einzelne Laubbäume, 715 m Xan 080 LF 27.52.70 41°16'50"N / 24°55'11"E	Xan 080	261.361 - 261.397

GR, Xanthi, SO Pachni Steile Bergwiesen, einzelne Laubbäume, 755 m Xan 081 LF 27.43.80 41°17'23"N / 24°54'30"E	16.05.2015	Xan 081	261.398 - 261.414
GR, Xanthi, SO Pachni Buchenwald Xan 082 LF 27.35.05 41°18'45"N / 24°53'44"E	16.05.2015 688 m	Xan 082	261.415 - 261.430
GR, Xanthi, SO Pachni Buchenwald Xan 083 LF 27.35.88 41°18'54"N / 24°53'45"E	16.05.2015 658 m	Xan 083	261.431 - 261.448
GR, Xanthi, SO Kotyli Hangwiese, Laubgebüsch Xan 084 LF 27.36.67 41°19'22"N / 24°53'35"E	16.05.2015 599 m	Xan 084	261.449 - 261.471
GR, Xanthi, SO Kotyli Felsiges Laubgebüsch, Straßengraben, 565 m Xan 085 LF 27.37.52 41°19'38"N / 24°53'31"E	16.05.2015	Xan 085	261.472 - 261.488
GR, Xanthi, Kotyli Krautfluren, Straßenrand am Ortsrand, 550 m Xan 086 LF 27.38.31 41°20'07"N / 24°53'18"E	16.05.2015	Xan 086	261.489 - 261.507
GR, Xanthi, O Dimario Laubwald. Wassergraben Xan 087 LF 28.20.66 41°21'29"N / 24°52'48"E	16.05.2015 463 m	Xan 087	261.508 - 261.541
GR, Xanthi, O Dimario Felshang, Laubgebüsch Xan 088 LF 41°12'47"N / 24°52'16"E	16.05.2015 465 m	Xan 088	261.542 - 261.558
GR, Kavala, S Paradissos Krautfluren, Laubgebüsch Kav 056 LF 15.20.68 41°05'13"N / 24°46'08"E	17.05.2015 45 m	Kav 056	261.559 - 261.593
GR, Kavala, NW Chrysoupoli Krautfluren an Autobahn Kav 057 LF 04.32.21 41°00'25"N / 24°39'37"E	17.05.2015 53 m	Kav 057	261.594 - 261.638
GR, Kavala, S Chrysoiupoli Straßenrand, Ackerrand Kav 058 LF 03.67.14 40°57'54"N / 24°41'46"E	17.05.2015 30 m	Kav 058	261.639 - 261.653
GR, Kavala, Nea Karya Krautfluren im Ort Kav 059 LF 03.71.12 40°54'34"N / 24°42'37"E	17.05.2015 18 m	Kav 059	261.654 - 261.685
GR, Kavala, Nea Karya Sandhaufen, Krautfluren Kav 060 LF 03.70.11 40°53'59"N / 24°42'38"E	17.05.2015 12 m	Kav 060	261.686 - 261.715

GR, Kavala, N Keramoti Krautfluren, Sumpfwiese Kav 061 LF 02.66.66 40°52'06"N / 24°42'19"E	17.05.2015 10 m	Kav 061	261.716 - 261.750
GR, Kavala, Keramoti Krautfluren an Lagune Kav 062 LF 02.66.71 40°51'48"N / 24°42'25"E	17.05.2015 1 m	Kav 062	261.751 - 261.768
GR, Kavala, Keramoti Sandstrand Kav 063 LF 02.64.79 40°51'09"N / 24°42'25"E	17.05.2015 1 m	Kav 063	261.769 - 261.785
GR, Kavala, Agiasma Krautfluren in Landwirtschaftsebene, 12 m Kav 064 LF 03.12.90 40°54'57"N / 24°38'55"E	17.05.2015	Kav 064	261.786 - 261.808
GR, Kavala, NW Agiasma Ackerrand, Wassergraben Kav 065 LF 03.03.32 40°55'33"N / 24°37'42"E	17.05.2015 14 m	Kav 065	261.809 - 261.816
GR, Kavala, SW Eratino Sandige Krautfluren an Wasserkanal, 16 m Kav 066 LF 03.04.22 40°56'06"N / 24°37'39"E	17.05.2015	Kav 066	261.817 - 261.833
GR, Kavala, SW Eratino Straßenrand, Krautfluren 28.1 Kav 067 LF 04.00.90 40°59'15"N / 24°38'02"E	17.05.2015 29 m	Kav 067	261.834 - 261.861
GR, Xanthi, SW Echinios Felsanriss, Kiefern-Laubwald Xan 089 LF 27.70.92 41°15'54"N / 24°56'44"E	18.05.2015 384 m	Xan 089	261.862 - 261.907
GR, Xanthi, SW Echinios Felsanriss, Laubwald, Krautfluren Xan 090 LF 27.91.11 41°16'23"N / 24°57'38"E	18.05.2015 325 m	Xan 090	261.908 - 261.947
GR, Xanthi, Echinios Krautige Straßenböschung, Laubgebüsch, 325 m Xan 091 LF 27.93.43 41°17'35"N / 24°57'47"E	18.05.2015	Xan 091	261.948 - 261.960
GR, Xanthi, N Echinios Felsanriss, Laubwald Xan 092 LF 27.97.23 41°19'48"N / 24°57'36"E	18.05.2015 486 m	Xan 092	261.961 - 261.976
GR, Xanthi, N Echinios Felsanriss, Laubwald Xan 093 LF 27.98.49 41°20'39"N / 24°57'42"E	18.05.2015 620 m	Xan 093	261.977 - 261.986
GR, Xanthi, SW Thermes Laubwald, felsige Krautfluren Xan 094 LF 37.08.13 41°20'18"N / 24°58'14"E	18.05.2015 730 m	Xan 094	261.987 - 262.026



GR, Xanthi, SW Thermes Laubwald, Laubgebüsch Xan 095 LF 37.09.28 41°21'07"N / 24°58'14"E	18.05.2015 580 m	Xan 095	262.027 - 262.046
GR, Xanthi, O Ano Thermes Nasser Straßengraben, Ackerrand Xan 096 LF 37.19.33 41°20'52"N / 24°59'02"E	18.05.2015 445 m	Xan 096	262.047 - 262.067
GR, Xanthi, O Ano Thermes Ackerrand, Buchenwald, Xan 097 LF 37.29.34 41°20'57"N / 24°59'47"E	18.05.2015 457 m	Xan 097	262.068 - 262.099
GR, Xanthi, O Thermes Krautige Straßenböschung, nasser Graben, 396 m Xan 098 LF 37.39.93 41°20'53"N / 25°00'54"E	18.05.2015	Xan 098	262.100 - 262.122
GR, Xanthi, W Medousa Felsige Straßenböschung, Krautfluren, 359 m Xan 099 LF 37.58.53 41°20'24"N / 25°02'04"E	18.05.2015	Xan 099	262.123 - 262.161
GR, Xanthi, W Medousa Felsige Straßenböschung, Krautfluren, 306 m Xan 100 LF 37.68.50 41°20'16"N / 25°02'48"E	18.05.2015	Xan 100	262.162 - 262.189
GR, Kavala, Zarkadia Felsiges-Pinus-Cistus-Q.coccifera-Gebüsch, 200 m Kav 068 LF 04.13.69 41°01'21"N / 24°38'26"E	19.05.2015	Kav 068	262.190 - 262.255
GR, Kavala, N Zarkadia Felsiges-Pinus-Cistus-Q.coccifera-Gebüsch, 245 m Kav 069 LF 04.14.42 41°01'29"N / 24°38'18"E	19.05.2015	Kav 069	262.256 - 262.280
GR, Kavala, N Zarkadia Felsiges-Pinus-Cistus-Q.coccifera-Gebüsch, 285 m Kav 070 LF 04.14.43 41°01'33"N / 24°38'17"E	19.05.2015	Kav 070	262.281 - 262.301



GR, Kavala, Zarkadia Felsiges-Pinus-Cistus-Q.coccifera-Gebüsch, 350 m Kav 071 LF 04.14.24 41°01'37"N / 24°38'10"E	19.05.2015	Kav 071	262.302 - 262.325
GR, Kavala, N Zarkadia Dichtes felsiges Laubgebüsch Kav 072 LF 04.04.86 41°01'41"N / 24°37'50"E	19.05.2015 337 m	Kav 072	262.326 - 262.351
GR, Kavala, SW Stenopos Felsanriss, felsige Krautfluren, Q.coccifera-Gebüsch, 400 m Kav 073 LF 04.16.63 41°02'38"N / 24°38'25"E	19.05.2015	Kav 073	262.352 - 262.373
GR, Kavala, NW Ag. Kosmas Felsige Krautfluren in Q.coccifera-Gebüsch, 462 m Kav 074 LF 05.30.45 41°04'55"N / 24°39'34"E	19.05.2015	Kav 074	262.374 - 262.399
GR, Kavala, Skopos Dichter Laubwald Kav 075 LF 05.11.78 41°05'36"N / 24°38'24"E	19.05.2015 484 m	Kav 075	262.400 - 262.440
GR, Kavala, Skopos Dichter Laubwald Kav 076 LF 05.13.82 41°06'23"N / 24°38'23"E	19.05.2015 515 m	Kav 076	262.441 - 262.455
GR, Kavala, N Skopos Dichter Laubwald, felsige Krautfluren, 584 m Kav 077 LF 05.23.18 41°06'43"N / 24°38'38"E	19.05.2015	Kav 077	262.456 - 262.470
GR, Kavala, N Skopos Dichter Laubwald, felsige Krautfluren, 483 m Kav 078 LF 05.25.33 41°07'31"N / 24°38'44"E	19.05.2015	Kav 078	262.471 - 262.500



GR, Kavala, N Skopos Krautfluren in Q.coccifera-Gebüsch, 475 m Kav 079 LF 05.25.48 41°07'46"N / 24°38'47"E	19.05.2015	Kav 079	262.501 - 262.510
--	------------	---------	-------------------

GR, Kavala, Makrychori Felsige Krautfluren; Q.coccifera-Gebüsch, 223 m Kav 080 LF 04.05.27 41°02'18"N / 24°37'25"E	20.05.2015	Kav 080	262.511 - 262.598
GR, Kavala, Makrychori Ausgedente Krautfluren (alter Acker), 227 m Kav 081 KF 94.95.78 41°02'21"N / 24°37'04"E	20.05.2015	Kav 081	262.599 - 262.638
GR, Kavala, Makrychori Alter Acker, Straßenböschung Kav 082 KF 94.96.53 41°02'36"N / 24°36'55"E	20.05.2015 245 m	Kav 082	262.639 - 262.655
GR, Kavala, Makrychori Q.coccifera-Wald, Bach Kav 083 KF 94.87.92 41°03'07"N / 24°36'26"E	20.05.2015 243 m	Kav 083	262.656 - 262.700
GR, Kavala, Moni Metamorfosis Sotirou Felsige Krautfluren, Q.coccifera-Gebüsch, 333 m Kav 084 KF 94.87.39 41°03'27"N / 24°35'59"E	20.05.2015	Kav 084	262.701 - 262.713
GR, Kavala, SO Dysvato Felsige Krautfluren, Q.coccifera-Gebüsch, 365 m Kav 085 KF 94.78.80 41°03'30"N / 24°35'38"E	20.05.2015	Kav 085	262.714 - 262.730



GR, Kavala, W Dysvato Straßengraben, Felsanriss Kav 086 KF 95.40.73 41°04'44"N / 24°33'24"E	20.05.2015 623 m	Kav 086	262.731 - 262.780
GR, Kavala, W Dysvato Straßengraben, Felsanriss Kav 087 KF 95.41.22 41°05'10"N / 24°33'01"E	20.05.2015 696 m	Kav 087	262.781 - 262.808
GR, Kavala, W Dysvato Felsige Krautfluren, Q.coccifera-Gebüsch, Kuhtränke, 680 m Kav 088 KF 95.41.14 41°05'19"N / 24°32'56"E	20.05.2015	Kav 088	262.809 - 262.825

GR, Xanthi, ONO Stavroupoli Laubwald, Krautfluren Xan 101 LF 16.34.67 41°12'45"N / 24°46'37"E	21.05.2015 320 m	Xan 101	262.826 - 262.914
GR, Xanthi, O Stavroupoli Felsiges Q.coccifera-Gebüsch Xan 102 LF 06.94.36 41°12'38"N / 24°43'32"E	21.05.2015 323 m	Xan 102	262.915 - 262.954
GR, Xanthi, O Stavroupoli Felswand, Q.coccifera-Gebüsch, Xan 103 LF 06.94.54 41°12'33"N / 24°43'43"E	21.05.2015 303 m	Xan 103	262.955 - 262.982
GR, Xanthi, NW Stavroupoli Laubgebüsch, Straßenrand Xan 104 LF 06.64.05 41°12'34"N / 24°41'13"E	21.05.2015 98 m	Xan 104	262.983 - 263.002
GR, Xanthi, SO Dafnonas Straßenrand, Krautfluren Xan 105 LF 06.45.93 41°12'58"N / 24°40'24"E	21.05.2015 166 m	Xan 105	263.003 - 263.005
GR, Xanthi, Dafnonas Eichenwald, Krautfluren, Sumpfwiese, 210 m Xan 106 LF 06.36.62 41°13'26"N / 24°39'25"E	21.05.2015 210 m	Xan 106	263.006 - 263.045
GR, Xanthi, NW Dafnonas Sandige Hänge, Laubgebüsch Xan 107 LF 06.48.47 41°14'46"N / 24°39'58"E	21.05.2015 410 m	Xan 107	263.046 - 263.062
GR, Xanthi, Ano Karyofyto Straßenrand, nasser Straßengraben, Krautfluren, 502 m Xan 108 LF 06.49.28 41°15'22"N / 24°39'47"E	21.05.2015 502 m	Xan 108	263.063 - 263.085
GR, Xanthi, N Ano Karyofyto Mischwald, Krautfluren Xan 109 LF 07.31.96 41°16'20"N / 24°39'35"E	21.05.2015 755 m	Xan 109	263.086 - 263.115
GR, Xanthi, N Ano Karyofyto Mischwald, Krautfluren, Hangsumpf Xan 110 LF 07.32.84 41°16'45"N / 24°39'28"E	21.05.2015 960 m	Xan 110	263.116 - 263.132
GR, Xanthi, N Ano Karyofyto Felsige Bergwiesen, Wacholder Xan 111 LF 07.43.53 41°17'15"N / 24°39'57"E	21.05.2015 1205 m	Xan 111	263.133 - 263.147





GR, Drama, Paranesti Sandige Krautfluren beim Hotel Dra 139 KF 97.01.97 41°16'12"N / 24°30'14"E	22.05.2015 178 m	Dra 139	263.148 - 263.191
GR, Drama, N Paranesti Krautiger Hang, Eichenwald Dra 140 KF 97.01.89 41°16'18"N / 24°30'11"E	22.05.2015 156 m	Dra 140	263.192 - 263.250
GR, Drama, N Paranesti Laubwald Dra 141 KF 97.03.78 41°17'18"N / 24°30'04"E	22.05.2015 253 m	Dra 141	263.251 - 263.266
GR, Drama, N Paranesti Laubwald Dra 142 KF 97.04.94 41°17'40"N / 24°30'11"E	22.05.2015 195 m	Dra 142	263.267 - 263.284
GR, Drama, N Paranesti Laubwald Dra 143 KF 97.16.21 41°18'36"N / 24°30'24"E	22.05.2015 210 m	Dra 143	263.285 - 263.314
GR, Drama, N Paranesti Felswand. Straßenrand Dra 144 KF 97.17.35 41°19'22"N / 24°30'24"E	22.05.2015 271 m	Dra 144	263.315 - 263.331
GR, Drama, N Paranesti Eichenwald, Straßengraben, nass Dra 145 KF 97.29.72 41°20'16"N / 24°31'25"E	22.05.2015 276 m	Dra 145	263.332 - 263.349
GR, Drama, SO Prasinada Eichenwald, Weidewiesen, Nussbaumhain, 510 m Dra 146 KF 97.49.28 41°20'35"N / 24°32'25"E	22.05.2015	Dra 146	263.350 - 263.368
GR, Drama, SO Prasinada Laubwald, Wasserrinne Dra 147 KF 98.40.58 41°21'09"N / 24°32'38"E	22.05.2015 604 m	Dra 147	263.369 - 263.394
GR, Drama, SO Prasinada Felsiger Hang, Laubgebüsch Dra 148 KF 98.51.21 41°21'21"N / 24°33'10"E	22.05.2015 675 m	Dra 148	263.395 - 263.420
GR, Drama, SO Prasinada Felsiger Hang, Laubgebüsch Dra 149 KF 98.51.06 41°21'38"N / 24°33'01"E	22.05.2015 705 m	Dra 149	263.421 - 263.437
GR, Drama, SO Prasinada Felsiger Hang, Laubgebüsch Dra 150 KF 98.52.05 41°22'05"N / 24°32'57"E	22.05.2015 720 m	Dra 150	263.438 - 263.461
GR, Drama, NW Paranesti Eichenwald, Straßengraben, Krautfluren, 250 m Dra 151 KF 97.06.62 41°18'38"N / 24°29'57"E	23.05.2015	Dra 151	263.462 - 263.545

GR, Drama, NW Paranesti Eichenwald, Straßengraben, Krautfluren, 287 m Dra 152 KF 87.96.98 41°18'56"N / 24°29'24"E	23.05.2015	Dra 152	263.546 - 263.562
GR, Drama, NW Paranesti Eichenwald, Straßengraben, Krautfluren, 318 m Dra 153 KF 87.78.94 41°19'45"N / 24°27'57"E	23.05.2015	Dra 153	263.563 - 263.588
GR, Drama, NW Paranesti Pappelwäldchen Dra 154 KF 87.78.96 41°19'51"N / 24°27'57"E	23.05.2015 316 m	Dra 154	263.589 - 263.601
GR, Drama, NW Paranesti Felsanriss, Laubwald, Straßenrand Dra 155 KF 87.79.80 41°20'07"N / 24°27'52"E	23.05.2015 287 m	Dra 155	263.602 - 263.617
GR, Drama, NW Paranesti Felswand, Krautfluren, Pappeln Dra 156 KF 88.80.37 41°21'01"N / 24°28'11"E	23.05.2015 223 m	Dra 156	263.618 - 263.667
GR, Drama, NW Paranesti Steiler schattiger Hang, Laubgebüsch, 225 m Dra 157 KF 88.80.47 41°21'03"N / 24°28'17"E	23.05.2015	Dra 157	263.668 - 263.679
GR, Drama, NW Paranesti Felshng, Laubgebüsch, Krautfluren Dra 158 KF 88.82.05 41°22'00"N / 24°27'57"E	23.05.2015 226 m	Dra 158	263.680 - 263.712



GR, Drama, NW Paranesti Laubgebüsch, nasse Rinne Dra 159 KF 88.95.28 41°23'49"N / 24°28'44"E	23.05.2015 300 m	Dra 159	263.713 - 263.732
GR, Drama, NW Paranesti Felshang, Laubgebüsch Dra 160 KF 88.88.20 41°24'57"N / 24°27'58"E	23.05.2015 308 m	Dra 160	263.733 - 263.754

GR, Drama, NW Paranesti Felshang, Laubgebüsch Dra 161 KF 88.89.02 41°25'35"N / 24°27'50"E	23.05.2015 385 m	Dra 161	263.755 - 263.780
GR, Drama, O Paranesti Felswand, Laubgebüsch Dra 162 KF 97.31.34 41°16'04"N / 24°32'00"E	24.05.2015 108 m	Dra 162	263.781 - 263.805
GR, Drama, O Paranesti Felswand, Laubgebüsch, nasse Rinne, 87 m Dra 163 KF 97.40.39 41°15'48"N / 24°32'40"E	24.05.2015 87 m	Dra 163	263.806 - 263.822
GR, Drama, O Paranesti Laubgebüsch, Straßenrand, Krautfluren, 124 m Dra 164 KF 97.50.31 41°15'25"N / 24°33'26"E	24.05.2015 124 m	Dra 164	263.823 - 263.869
GR, Drama, OSO Paranesti Laubwald, Cistus-Fluren Dra 165 KF 96.69.96 41°15'08"N / 24°34'36"E	24.05.2015 174 m	Dra 165	263.870 - 263.911
GR, Drama, OSO Paranesti Alte Sandgrube Dra 166 KF 96.78.07 41°14'42"N / 24°34'42"E	24.05.2015 119 m	Dra 166	263.912 - 263.963
GR, Drama, NW Drymia Felswand, Krautfluren Xan 112 KF 96.58.04 41°14'28"N / 24°33'13"E	24.05.2015 277 m	Xan 112	263.964 - 264.000
GR, Xanthi, W Drymia Laubwald, sandige Krautfluren Xan 113 KF 96.48.25 41°14'33"N / 24°32'39"E	24.05.2015 364 m	Xan 113	264.001 - 264.028
GR, Xanthi, Chalepi Laubgebüsch, Krautfluren, nasser Straßengraben, 222 m Xan 114 KF 96.29.41 41°14'40"N / 24°31'22"E	24.05.2015 222 m	Xan 114	264.029 - 264.056
GR, Xanthi, W Chalepi Buschhecken Xan 115 KF 96.19.84 41°15'00"N / 24°30'56"E	24.05.2015 181 m	Xan 115	264.057 - 264.071
GR, Drama, SW Paranesti Krautiger Hang, Laubgebüsch Dra 167 KF 97.00.14 41°15'28"N / 24°29'43"E	24.05.2015 62 m	Dra 167	264.072 - 264.078
GR, Drama, S Paranesti Krautiger Hang, Laubgebüsch Dra 168 KF 97.00.14 41°15'28"N / 24°29'43"E	25.05.2015 162 m	Dra 168	264.079 - 264.163
GR, Drama, W Paranesti Krautfluren, Laubgebüsch, Trockenrasen, 186 m Dra 169 KF 87.81.40 41°15'47"N / 24°28'27"E	25.05.2015 186 m	Dra 169	264.164 - 264.190

GR, Drama, W Paranesti Straßenböschung, Laubgebüsch Dra 170 KF 87.80.15 41°15'32"N / 24°28'18"E	25.05.2015 178 m	Dra 170	264.191 - 264.208
GR, Drama, W Paranesti Krautiger Hang, felsig Dra 171 KF 86.69.25 41°14'56"N / 24°26'54"E	25.05.2015 342 m	Dra 171	264.209 - 264.261
GR, Drama, SW Paranesti Krautfluren, alter Acker Dra 172 KF 86.57.42 41°13'41"N / 24°26'22"E	25.05.2015 290 m	Dra 172	264.262 - 264.283
GR, Drama, SW Paranesti Krautfluren, Laubgebüsch, Stipa-Wiese, 316 m Dra 173 KF 86.45.16 41°12'49"N / 24°25'32"E	25.05.2015	Dra 173	264.284 - 264.326
GR, Drama, W Paliambela Acker Dra 174 KF 76.82.95 41°11'03"N / 24°21'50"E	25.05.2015 295 m	Dra 174	264.327 - 264.366
GR, Drama, W Paliambela Krautfluren, Laubgebüsch, Ackerrand, 270 m Dra 175 KF 76.82.63 41°10'55"N / 24°21'37"E	25.05.2015	Dra 175	264.367 - 264.381
GR, Drama, W Paliambela Krautfluren, Ackerrand Dra 176 KF 76.61.75 41°10'27"N / 24°20'20"E	25.05.2015 260 m	Dra 176	264.382 - 264.409
GR, Drama, Volakas, Falakron Krautfluren, Buchenwald Dra 177 KF 47.97.61 41°18'23"N / 24°00'33"E	26.05.2015 950 m	Dra 177	264.410 - 264.496



GR, Drama, Volakas, Falakron Felshang, Laubgebüsch Dra 178 KF 57.08.61 41°18'55"N / 23°59'39"E	26.05.2015 870 m	Dra 178	264.497 - 264.529
--	---------------------	---------	-------------------





GR, Drama, Volakas, Falakron Felshang, Laubgebüsch Dra 179 KF 57.07.54 41°18'34"N / 23°59'35"E	26.05.2015 970 m	Dra 179	264.530 - 264.554
GR, Drama, Volakas, Falakron Felshang, Laubgebüsch Dra 180 KF 47.86.81 41°17'52"N / 24°00'00"E	26.05.2015 1037 m	Dra 180	264.555 - 264.569
GR, Drama, Volakas, Falakron Buchenwald Dra 181 KF 47.96.41 41°17'54"N / 24°00'25"E	26.05.2015 1110 m	Dra 181	264.570 - 264.589
GR, Drama, Volakas, Falakron Bergwiesen, Buchenwald, Dra 182 KF 47.95.36 41°17'34"N / 24°00'25"E	26.05.2015 1198 m	Dra 182	264.590 - 264.607
GR, Drama, Volakas, Falakron Bergwiesen, Wacholder, Dra 183 KF 57.15.01 41°17'22"N / 24°01'37"E	26.05.2015 1333 m	Dra 183	264.608 - 264.645
GR, Drama, Volakas, Falakron Felsige Bergwiesen, Kiefern Dra 184 KF 57.25.15 41°17'37"N / 24°02'25"E	26.05.2015 1465 m	Dra 184	264.646 - 264.662
GR, Drama, Falakron Felsige Bergwiesen, Kiefern Dra 185 KF 57.26.53 41°18'02"N / 24°02'40"E	26.05.2015 1509 m	Dra 185	264.663 - 264.673
GR, Drama, Falakron Felsige Bergwiesen, Dra 186 KF 57.37.01 41°18'29"N / 24°02'58"E	26.05.2015 1637 m	Dra 186	264.674 - 264.703




GR, Drama, Falakron Felsige Bergwiesen Dra 187 KF 57.46.73 41°18'05"N / 24°04'13"E	26.05.2015 1750 m	Dra 187	264.704 - 264.722
GR, Drama, NO Volakas Krautfluren, Ruderalfluren am Ortsrand, 760 m Dra 188 KF 47.99.30 41°19'26"N / 24°00'20"E	27.05.2015	Dra 188	264.723 - 264.748
GR, Drama, NO Volakas Felsige, stark überweidete Krautfluren, 750 m Dra 189 KF 58.01.66 41°20'50"N / 24°01'08"E	27.05.2015	Dra 189	264.749 - 264.798



GR, Drama, NO Volakas Felsige Krautfluren, Laubgebüsch Dra 190 KF 58.02.83 41°21'15"N / 24°01'16"E	27.05.2015 763 m	Dra 190	264.799 - 264.816
GR, Drama, NO Volakas Sandig-felsige Straßenböschung, Laubwald, 729 m Dra 191 KF 58.13.13 41°21'46"N / 24°01'27"E	27.05.2015	Dra 191	264.817 - 264.877

GR, Drama, NO Volakas Sandig-felsige Straßenböschung, Laubwald, 703 m Dra 192 KF 58.13.56 41°21'56"N / 24°01'45"E	Dra 192	264.878 - 264.892
---	---------	-------------------



GR, Drama, NO Volakas Sandig-felsige Straßenböschung, Laubwald, 677 P, 25.2.2013 Dra 193 KF 58.14.40 41°22'11"N / 24°01'39"E	Dra 193	264.893 - 264.915
GR, Drama, NO Volakas Laubwald, Krautfluren 609 m Dra 194 KF 58.04.72 41°22'15"N / 24°01'12"E	Dra 194	264.916 - 264.937
GR, Drama, NO Volakas Felsanriss, Laubwald, alter Acker 587 m Dra 195 KF 58.14.12 41°22'17"N / 24°01'28"E	Dra 195	264.938 - 264.953
GR, Drama, NO Volakas Acker, Filipendula-Wiesen 580 m Dra 196 KF 58.14.43 41°22'20"N / 24°01'40"E	Dra 196	264.954 - 264.966
GR, Drama, NO Volakas Sandig-felsige Straßenböschung, Eichen, Wacholder, 537 m Dra 197 KF 58.14.95 41°22'26"N / 24°02'00"E	Dra 197	264.967 - 264.984
GR, Drama, NO Volakas Eichenwald, Krautfluren, Straßenböschung, 451 m Dra 198 KF 58.25.82 41°22'51"N / 24°02'38"E	Dra 198	264.985 - 265.036
GR, Drama, NO Volakas Ackerrand, Laubgebüsch, Straßenrand, 439 m Dra 199 KF 58.35.65 41°23'00"N / 24°03'11"E	Dra 199	265.037 - 265.085
GR, Drama, NO Volakas Straßenrand, Krautfluren, Trockenrasen, 368 m Dra 200 KF 58.45.65 41°23'02"N / 24°03'56"E	Dra 200	265.086 - 265.118



GR, Drama, Potami Sandige Straßenböschung, Krautfluren, Laubwald, 404 m Dra 201 KF 58.55.27 41°23'10"N / 24°04'23"E	28.05.2015	Dra 201	265.119 - 265.183
GR, Drama, Potami Acker, Alopecurus-Wiesen, Dra 202 KF 58.65.54 41°23'02"N / 24°05'18"E	28.05.2015 397 m	Dra 202	265.184 - 265.221



GR, Drama, Potami Ackerrand, nasser Straßengraben, Krautfluren, 400 m Dra 203 KF 58.76.20 41°23'20"N / 24°05'48"E	28.05.2015	Dra 203	265.222 - 265.247
GR, Drama, Potami Acker, z.T. sumpfig, Wassergraben, Dra 204 KF 58.76.41 41°23'25"N / 24°05'56"E	28.05.2015 399 m	Dra 204	265.248 - 265.268
GR, Drama, Potami Sandig-felsige Straßenböschung, Krautfluren, 540 m Dra 205 KF 58.97.23 41°24'05"N / 24°07'10"E	28.05.2015	Dra 205	265.269 - 265.287
GR, Drama, Mikromilia Krautfluren in Laubwald, Dra 206 KF 68.08.07 41°24'53"N / 24°07'46"E	28.05.2015 638 m	Dra 206	265.288 - 265.327
GR, Grevena, W Grevena Eichenwald, Ackerrand, Gre 275 b EK 33.22.67 40°02'40"N / 21°22'58"E	29.05.2015 600 m	Gre 275 b	265.328 - 265.353
GR, Grevena, W Grevena Eichenwald Gre 484 EK 33.22.54 40°02'28"N / 21°22'52"E	29.05.2015 600 m	Gre 484	265.354 - 265.365
GR, Ioannina, Metsovo Buchenwald, Krautfluren Ioa 1050 EK 10.53.02 39°46'44"N / 21°10'32"E	29.05.2015 1350 m	Ioa 1050	265.367 - 265.382



GR, Ioannina, Metsovo Bergwiesen, Bach, sumpfig, loa 1051 EK 10.33.84 39°46'51"N / 21°09'42"E	29.05.2015 1239 m	loa 1051	265.383 - 265.404
---	----------------------	----------	-------------------

### 3. Arten

Will be added after determination.